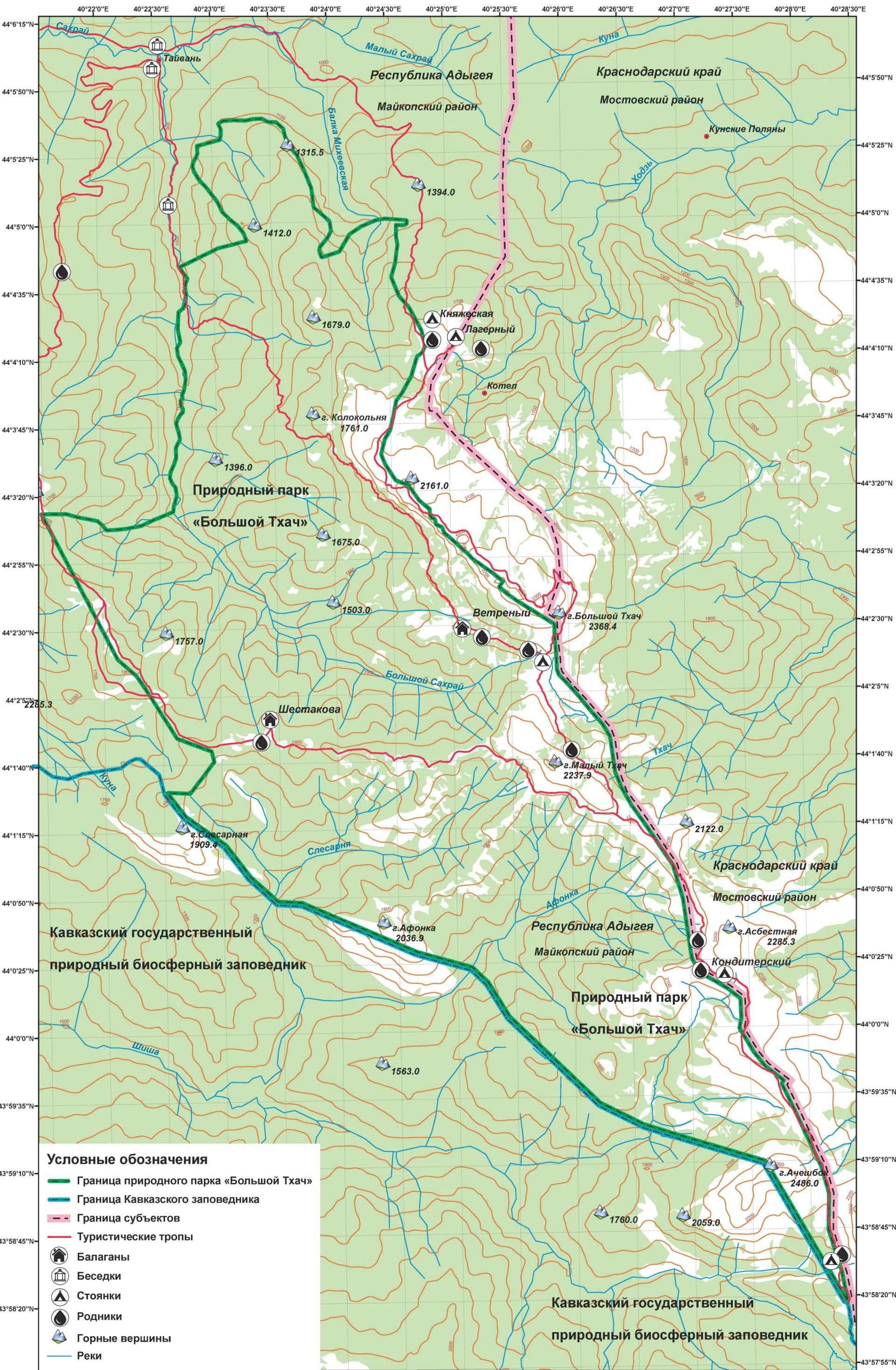


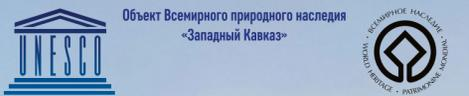
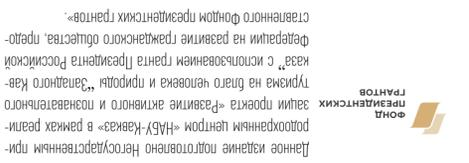
Природный парк «Большой Тхач»



Условные обозначения

- Граница природного парка «Большой Тхач»
- Граница Кавказского заповедника
- Граница субъектов
- Туристические тропы
- Балаганы
- Беседки
- Стоянки
- Родники
- Горные вершины
- Реки





ПРИРОДНЫЙ ПАРК РЕСПУБЛИКИ АДЫГЕЯ «БОЛЬШОЙ ТХАЧ» создан 8 октября 1997 г. в целях сохранения уникального природного комплекса, характеризующегося значительным разнообразием ландшафта, уникальными особенностями геологического строения, гидрологическим значением, являющегося ареалом распространения реликтовых и эндемичных видов растительного и животного мира. Природный парк расположен на юго-западе Майкопского района и занимает площадь 3 705 га. Водоохранное значение карстовых ландшафтов этого района трудно переоценить. Здесь формируются и берут своё начало реки Шиша, Афонка, Слесарня, Большой Сахрай, которые питают реку Белую. Наиболее известным географическим объектом на территории природного парка является г. Большой Тхач (2 368,4 м). В южной части природного парка находится г. Ачешбок (Чёртовы Ворота), которая является его высшей точкой (2 486 м).



Горы Малый (спереди) и Большой Тхач. Фото: Николай Мысливцев

С 1999 г. природный парк «Большой Тхач» является частью объекта Всемирного природного наследия

ЮНЕСКО «Западный Кавказ», в который входят также Кавказский государственный природный биосферный заповедник, природные парки Республики Адыгея «Верховье реки Цица» и «Горная Адыгея», памятник природы «Хребет Буйный».



Гора Тьбага, Кавказский заповедник. Фото: Виталий Ковалев

Объект Всемирного природного наследия «Западный Кавказ» — уникальный горный массив Большого Кавказа. По неповторимой природной красоте, научной и эстетической ценности эта территория не имеет себе равных ни в Европе, ни в Западной Азии и представляет собой редчайший пример естественного течения природных процессов, происходящих в эволюции и развитии экосистем, имеет огромное значение для науки. «Западный Кавказ» относится к наиболее значимым природным ценностям нашей планеты, поскольку включает природные ареалы, необходимые для сохранения в них биологического разнообразия, в том числе исчезающих, редких, эндемичных и реликтовых видов.

Природный парк «Большой Тхач» имеет не только природоохранное, но и исключительное эстетическое значение. Здесь взгляду открываются красивые виды на одну из крупнейших куэст Кавказа. Вершина горы Большой Тхач находится на отметке 2 368,4 м над

уровнем моря. А грандиозная скальная стена, которой обрывается гора с юга, в высоту достигает 250 м и имеет протяжённость 7 км.

Территория природного парка «Большой Тхач» — один из популярнейших туристских районов горной Адыгеи, пешеходные и конные маршруты пролегают в высокогорной зоне преимущественно по тропам, по которым перегоняли в прошлом скот на горные летние пастбища, в лесной зоне — по лесовозным дорогам и волокам.



Гора Большой Тхач. Фото: Сергей Лескин.

В данном издании представлена общая информация о природном парке и описаны маршруты согласно зонированию, разработанному Негосударственным природоохранным центром «НАБУ-Кавказ» для природного парка Республики Адыгея «Большой Тхач». Рекомендованные дневные переходы рассчитаны на туристов без специальной физической подготовки.

Негосударственный природоохранный центр «НАБУ-Кавказ» активно сотрудничает с администрацией природного парка, проводя регулярные научные исследования, охранные мероприятия и волонтерские акции по улучшению инфраструктуры и очистке территории. При движении по представленным маршрутам вы можете остановиться на отдых и укрыться от дождя

в рекреационных беседках, установленных НАБУ-Кавказ в ур. Тайвань (2 шт.) и на дороге перед подъёмом к ск. Колокольня. Домики и балаганы не предназначены для проживания туристов, но вблизи них и на указанных полянах Вы можете установить палатку. На всей территории природного парка туристам запрещено разведение костров и передвижение на авто- и мототранспорте.

Полезный словарь
Урочище — участок, отличающийся от окружающей местности.
Куэста — форма рельефа в виде вытянутых гряд с несимметричными склонами: пологим и крутым.

Балаган — временная деревянная постройка для укрытия от непогоды и пристанища для ночёвки.
Радиальный выход — небольшой участок, относительно всего пути, с возвращением в точку старта. В восхождении это, как правило, выход на вершину.

Седловина — самая низкая точка на линии водораздела между двумя горными вершинами.

Способ подъезда к месту начала маршрута: общественным или личным автотранспортом до пос. Ново-прохладное Майкопского района Республики Адыгея, отсюда на специализированном транспорте (ГАЗ-66, УАЗ), предоставляемом местными жителями, — до ур. Тайвань.

Маршрут № 1. Тхачи и Ачешбоки

Нитка маршрута: ур. Тайвань — г. Корыто — пол. Шестакова — г. Малый Тхач — г. Асбестная — г. Ачешбок — бал. Ветренный — ур. Тайвань.

Протяжённость маршрута: 54 км.
Длительность пребывания на маршруте: 6—7 дней.

Места ночёвок: бал. Юбилейный на пол. Корыто; бал. Шестакова на пол. Шестакова; пер. Кондитер-

ский под г. Асбестная; поляна за пер. Чёртовы Ворота; бал. Ветренный.

Радиальные выходы: г. Асбестная, г. Восточный Ачешбок, г. Большой Тхач, г. Малый Тхач.



Гора Ачешбок, или Чёртовы Ворота. Фото: Виталий Ковалев

На данном маршруте Вы увидите известные своей необычной формой вершины природного парка «Большой Тхач»: это, собственно, Большой и Малый Тхачи, а также Восточный и Западный Ачешбоки, скалы Слесарня, Афонка и Колокольня. Строго говоря, западная вершина массива Ачешбок находится на территории Кавказского заповедника, с которым граничит природный парк, но это не мешает посетителям парка ею любоваться. В районе перевала Чёртовы Ворота большая вероятность увидеть кавказских серн, туров, оленей и зубров, которых ближе к началу маршрута обычно распускают туристы.

День 1. Расстояние 9 км от ур. Тайвань до бал. Юбилейный. Маршрут идёт по водоразделу рек Сахрай и Большой Сахрай, продолжается под скалами водораздела хр. Корыто и выходит к г. Корыто (1 426 м). Путь проходит по лесовозной дороге, петляющей по крутому (20—30°) склону в буково-пихтовом лесу. Под водоразделом хр. Корыто, где маршрут огибает балку и идёт

вдоль скал, древостой становятся более привлекательными. Воды, пригодной для питья, на этом участке может не быть — запасаемся водой на Тайване. Маршрут пересекает поляну круглой формы с субальпийским высокоотравьем и выходит на волок к г. Корыто. В 350 м западнее, на одноимённой поляне, находится бал. Юбилейный с печкой и лежаками, внизу по склону есть источник воды. На поляне можно поставить палатки. Это место первой ночёвки.



Передовой хребет. Фото: Николай Мысливцев

День 2. Расстояние 7 км от бал. Юбилейный до бал. Шестакова. Водой запасаемся на Юбилейном. Маршрут идёт вверх по волоку на хр. Корыто, по водоразделу рек Большой Сахрай и Куна, к пол. Шестакова. Практически весь путь в этот день — это довольно тяжёлый подъём. По пути слева открываются панорамные виды скальной стены г. Большой Тхач, а справа — вершин Главного Кавказского хребта. Тропа огибает справа крутой подъём в районе горельника, нужно внимательно следить за метками — путь тщательно промаркирован. На пол. Шестакова стоит балаган, есть место для палаток, рядом — источник питьевой воды. Мы находимся уже на территории природного парка «Большой Тхач», костры разводить здесь запрещено, пользуемся горелками.



Балаган Юбилейный. Фото: Вадим Мальшев

День 3. Расстояние 8 км от пол. Шестакова до пер. Кондитерский. Маршрут идёт вдоль западного склона массива Малый Тхач. Доходим до поляны на Осетинском перевале (5 км), здесь можно устроить привал с великоленным видом на куэсту г. Малый Тхач (2 237 м). На тропе встретятся несколько источников воды, однако в июле—сентябре высока вероятность их пересыхания — лучше запастись необходимым количеством на пол. Шестакова. Справа по ходу движения увидим причудливые скалы Слесарня и Афонка, слева — всё тот же величественный Большой Тхач. Здесь маршрут проходит на высоте 2 000—2 200 м над ур. м., в зоне субальпийских среднетравных лугов. Узкая тропа петляет по довольно крутому склону, то и дело поднимаемся и спускаемся с невысоких отрогов. После привала — переход около 3 км до пер. Кондитерский, под г. Асбестная.

Чем хороша стоянка в этом месте? Удивительными видами на каменные короны массивов Большой и Малый Тхач, Восточный и Западный Ачешбок, открывающиеся с вершины г. Асбестная (2 285 м), особенно в рассветное и закатное время. Ниже на склоне — ручей, спуск к нему довольно крутой, но вода необыкновенно вкусная. Встаём на ночёвку в палатках, наслаждаемся видом окрестностей, поднимаемся на Асбестную.



Ачешбок (Чёртовы Ворота). Фото: Александр Хоршиков

День 4. Расстояние 5 км от пер. Кондитерский до стоянки за пер. Чёртовы Ворота. Утром возможен радиальный выход на вершину г. Асбестная. Далее — переход. Пер. Чёртовы Ворота находится между двух вершин — г. Западный (2 486 м) и Восточный (2 442 м) Ачешбок. Место для стоянки — дальше по тропе, N 43,97157°, E 40.47158°, на поляне перед границей Кавказского заповедника. Ниже по тропе — источник питьевой воды. Возможен радиальный выход на вершину Восточного Ачешбока. Подъём на Западный Ачешбок запрещён — это заповедная территория. Особую привлекательность и разнообразие этой части маршрута обеспечивают открывающиеся многоплановые виды на хр. Пшекиш, Джугский массив, плато Бамбаки, Солонцовый хр., а также долину р. Шиша. Близость заповедника предоставляет возможность увидеть стадо зубров или оленей.

День 5. Расстояние 12 км от стоянки до бал. Ветренный. Вначале знакомый путь через пер. Кондитерский (привал), далее до г. Малый Тхач, которую огибаем на этот раз справа и по средней тропе выходим на седловину между вершинами Большой и Малый Тхач — пройдено 11 км. Под г. Большой Тхач расположены две большие поляны, рядом есть источник, это удобное место для лагеря. Однако основной вариант ночёвки — поляна перед

бал. Ветренный, до которого идти ещё 1 км по живописной тропе соснового леса. На поляне можно разместить несколько палаток, рядом есть источник питьевой воды.



Балаган Ветренный. Фото: Виталий Ковалев

При желании можно совершить радиальное восхождение (**День 6**) на самую знаменитую вершину природного парка, чьё название он носит, — вершину г. Большой Тхач. Горный массив сложен из известняков, сформировавшихся в триасовый период. Асимметричная гряда тянется с северо-запада на юго-восток 7 км. На склонах берут начало реки Афонка, Куна, Сахрай, Слесарня, Тхач, Ходзь, Шиша, впадающие в р. Белую. Также возможно совершить выход на вершину г. Малый Тхач.

День 6 (7). Расстояние 13 км от бал. Ветренный до ур. Тайвань. Сначала путь пролегает по тенистому лесу под стеной г. Большой Тхач, а перед ск. Колокольня дорога поворачивает налево и начинает круто спускаться на протяжении около 350 м, затем плавно поворачивает вправо и продолжается вдоль р. Большой Сахрай. Выйдя на лесовозную дорогу и пройдя немного вниз, увидим справа деревянную беседку НАБУ-Кавказ (N 44.08606, E 40.37712) — здесь можно передохнуть. Далее вниз по дороге идём до ур. Тайвань, где пересаживаемся на транспорт повышенной проходимости до пос. Новопрохладное.

Маршрут № 2. Вокруг Малого Тхача

Нитка маршрута: ур. Тайвань — скала Колокольня — пол. Ветренная — г. Малый Тхач — пол. Шестакова — бал. Юбилейный — ур. Тайвань (возможно прохождение маршрута в обратном порядке).

Протяжённость маршрута: 37,5 км.
Длительность пребывания на маршруте: 5 дней.
Места ночёвок: бал. Ветренный; бал. Шестакова; бал. Юбилейный.

Радиальные выходы: г. Большой и Малый Тхач. Кольцевой маршрут «Вокруг Малого Тхача» позволит Вам увидеть всё великолепные вершины природного парка «Большой Тхач» и совершить восхождение на самые известные из них. Вы сможете полюбоваться необычными формами скал Колокольня, Афонка, Слесарня, величественными горами Большой и Малый Тхач, с вершин которых Вам откроется потрясающий вид на массив Ачешбок, нагорье Лаго-Наки и Главный Кавказский хребет.

День 1. Расстояние 13 км от ур. Тайвань до бал. Ветренный. Маршрут идёт по водоразделу рек Большой и Малый Сахрай по лесовозной дороге. По пути слева увидим деревянную беседку НАБУ-Кавказ (N 44.08606, E 40.37712) — здесь можно отдохнуть. Дальше на пути встретятся несколько бродов, частично их можно обойти по лесным склонам. Путь по склону отрога массива Большой Тхач всё время идёт на подъём (20—25°), особенно крутой перед ск. Колокольня, после этого отрезка необходим небольшой отдых. Дальше тропа проходит по буково-пихтовому лесу, сменяющемуся массивами берёзы и сосны, слева сквозь деревья проглядывают величественные стены г. Большой Тхач, и идти становится приятнее. Балаган Ветренный — место нашего лагеря на 2 ночёвки. На поляне, где он находится, можно разместить несколько палаток, рядом есть источник питьевой воды. С верхней точки поляны открываются живописные виды Главного Кавказского хребта.



Скала Колокольня. Фото: Артём Сыроватка

День 2. Радиальные выходы. Отправляемся налегке покорять вершину г. Большой Тхач. Около 1 км тропы по хвойному лесу — и мы на поляне под его величественными каменными стенами. Здесь есть источник питьевой воды. Путь по тропе наверх несложно, но продолжителен — около 4 км. С вершины отлично просматриваются куэсты Восточного и Западного Ачешбока, Малый Тхач, хр. Агига, а в хорошую погоду можно увидеть Эльбрус. Можно совершить в этот день прогулку на вершину г. Малый Тхач. Ночуем снова на пол. Ветренная.

День 3. Расстояние 8,5 км от бал. Ветренный до бал. Шестакова. Начало маршрута совпадает с вечерней радиальной прогулкой — доходим до поляны под г. Большой Тхач. Здесь можно запастись водой на дороге. С седловины между вершинами Большой и Малый Тхач наш путь продолжается по тропе в южном и далее — в юго-восточном направлении. Мы огибаем стены г. Малый Тхач, выходим на пер. Осетинский. Поворачиваем на запад — дальше нас ждёт преимущественно спуск по склонам хр. Корыто, окаймлённым соснами и поросшим летом буйным красочным разнотравьем. Слева нас будут сопровождать виды Главного Кавказского хребта, в просветах справа — величественная

стена г. Большой Тхач. В мае—июне тропу будут пересекать несколько небольших источников, в остальное время надо тщательно рассчитывать расход воды. Приходим на пол. Шестакова, на которой расположен одноимённый балаган. Здесь есть место для палаток, рядом — источник питьевой воды. Ночёвка.

День 4. Расстояние 7 км от бал. Шестакова до бал. Юбилейный. Наш путь продолжается по хр. Корыто, в просветах между деревьями и высоким разнотравьем мы будем продолжать любоваться массивом Большой Тхач, а с левой стороны ближе сможем рассмотреть скалы Афонка и Слесарня. В августе—сентябре в районе горельника и дальше нас порадуют малинники по обе стороны тропы, но будьте внимательны — медведи они радуют не меньше. Тропа приведёт нас на пол. Корыто, где будет последняя ночёвка в бал. Юбилейном или в палатках рядом с ним. Внизу на склоне есть источник воды.



Скала Афонка. Фото: Виталий Ковалев

День 5. Расстояние 9 км от бал. Юбилейный до ур. Тайвань. Возвращаемся назад по тропе (около 350 м) до развилки и поворачиваем налево, тропа под скалами водораздела хр. Корыто вскоре переходит в широкую лесовозную дорогу, окружённую буково-пих-

товым лесом. Маршрут идёт преимущественно вниз, по водоразделу рек Сахрай и Большой Сахрай, и выходит в ур. Тайвань.

Маршрут № 3. На Тхач через Княжеские поляны

Нитка маршрута: ур. Тайвань — р. Малый Сахрай — пол. Фирсова — пол. Княжеская — массив Большой Тхач — седловина между вершинами Большой и Малый Тхач — пол. Ветренная — ск. Колокольня — ур. Тайвань.

Протяжённость маршрута: 31 км.
Длительность пребывания на маршруте: 4 дня.
Места ночёвок: пол. Княжеская, седловина между вершинами Большой и Малый Тхач.

Радиальные выходы: г. Малый Тхач. Аристократичное название «Княжеская поляна» переносит нас во времена августейшей Великокняжеской Кубанской охоты, учреждённой Великим Князем Сергеем Михайловичем Романовым. В конце XIX — начале XX в. на территории лесных дач почти в 480 тыс. десятин — от Передового хребта до Главного Кавказского — были обустроены тропы и лагеря для проведения великокняжеской охоты. Впоследствии эти места стали основой будущего Кавказского государственного заповедника и природного парка «Большой Тхач».

Особенностью данного маршрута является разнообразие форм карста в районе пол. Княжеская. Карстовые полости здесь не так богаты натёчными образованиями, но зато часто имеют эффектные выходы на склонах гор с эксклюзивным видом на окрестности.

День 1. Расстояние 8 км от ур. Тайвань до пол. Княжеская. Маршрут идёт по старой лесовозной дороге к пол. Фирсова. Здесь можно сделать остановку. Дальше путь круто поднимается к пол. Княжеская и проходит по буково-пихтовому лесу. Эта поляна живописна, имеет многоугольную форму и ограничена от окружающих территорий обрывами, с которых можно любоваться ви-

дами на каньон р. Ходзь и альпийские склоны г. Большой Тхач. В районе поляны много карстовых полостей, из которых самые известные: шахта Ход в Преисподнюю, гроты Изумрудный и Лагерный. В последнем, кстати, можно расположиться на ночёвку небольшой группе.

День 2. Расстояние 9 км от пол. Княжеская до седловины между вершинами Большой и Малый Тхач. Маршрут поднимается в южном направлении по крутому склону массива Большой Тхач и проходит в зоне субальпийских низкотравных лугов, подходит к обрывам г. Большой Тхач и далее идёт по туристской тропе в альпийской зоне вдоль куэсты. Эта часть маршрута наиболее привлекательна, тропа часто круто опускается и поднимается по многочисленным карстовым ложбинам. Местами тропа подходит к краю обрыва г. Большой Тхач, откуда можно видеть панораму Главного Кавказского хребта. Спускаемся на седловину между вершинами Большой и Малый Тхач, встаём на ночёвку. Двух больших полян достаточно для большого количества палаток, рядом источник воды.

День 3. Радиальный выход. На следующий день отправляемся налегке покорять вершину г. Малый Тхач. Наслаждаемся видами на куэсты массивов Западный и Восточный Ачешбок, вершины и хребты Кавказского заповедника. Возвращаемся в лагерь.

День 4. Расстояние 14 км от седловины между вершинами Большой и Малый Тхач до ур. Тайвань. Сначала путь пролегает по тенистому лесу под стеной г. Большой Тхач, а перед ск. Колокольня (1 761 м) дорога поворачивает налево и начинает круто спускаться на протяжении около 350 м, затем плавно поворачивает вправо и продолжается вдоль р. Большой Сахрай. Выйдя на лесовозную дорогу и пройдя немного вниз, увидим справа деревянную беседку НАБУ-Кавказ (N 44.08606, E 40.37712) — здесь можно передохнуть. Далее вниз по дороге идём до ур. Тайвань.